



ДАВИДІВСЬКА
СІЛЬСЬКА РАДА

Том 2

ПРОТОКОЛ
засідання

8 -ої сесії

від 14.07.21 р.

Рішення

з №

48

по №

90

РЕЗУЛЬТАТИ ГОЛОСУВАННЯ
ДАВИДІВСЬКА СІЛЬСЬКА РАДА

Рішення № 48-8/2021

Питання

про групування питань порядку денного для голосування писемом

№ з/п	ПІБ	За	Проти	Утримався	Відсутній
Сільський голова	Керницький Володимир Михайлович	✓			
1	Бабенко Ігор Іванович	✓			
2	Біда Роман Богданович	✓			
3	Бортнічук Олена Олександрівна	✓			
4	Брегін Андрій Іванович				✓
5	Бульба Остап Стефанович	✓			
6	Верходай Володимир Любомирович	✓			
7	Винник Ігор Олегович	✓			
8	Вульчак Андрій Васильович	✓			
9	Гнатів Ірина Леонідівна	✓			
10	Данилюк Олег Петрович	✓			
11	Допілка Микола Ярославович	✓			
12	Дунець Роман Ярославович	✓			
13	Камінський Мар'ян Володимирович	✓			
14	Кінаш Мирослав Юрійович	✓			
15	Кухарський Ігор Ярославович	✓			
16	Клименко Олександр Олександрович	✓			
17	Кришталь Світлана Михайлівна	✓			
18	Босий Роман Миколайович	✓			
19	Малиш Богдан Андрійович	✓			
20	Марценюк Назар Олександрович	✓			
21	Подвірна Наталія Степанівна	✓			
22	Сухарина Андрій Теодорович	✓			
23	Удуд Петро Іванович	✓			
24	Филь Ярослав Миронович	✓			
25	Черна Тарас Ігорович	✓			
26	Читайло Степан Степанович	✓			
ВСЬОГО:		26	0	0	1

Рішення :

прийнято

не прийнято

Лічильна комісія:

Черняк М.
Подоляк Н.
Кухаревич І.

[Handwritten signature]



УКРАЇНА
ДАНИЇВСЬКА СІЛЬСЬКА РАДА
Даниївський район Дніпропетровської області
№ 14-го сесії VIII-го демократичного скликання

Р І Ш І В І Н І Я № 49 від 03/02/21

від 14 липня 2021 року

Про створення інстанції порядку денного
для розгляду питань на сесії

Земельний провідник секретаря Даниївської сільської ради, Андрія Сухарниш, щодо створення інстанції порядку денного для розгляду питань на сесії, що відбулися до сесії 14-го скликання Даниївської сільської ради, Даниївська сільська рада

В І Р І Ш І Н Ь А:

1. Зархувати інстанції порядку денного з №49 по №51, про розроблення детальної мапи території для створення та приватизації кожного з них окремий № рішення;
2. Секретаря ради зафіксувати дане рішення в протоколі VIII-ї сесії VIII-го демократичного скликання;
3. Контроль за виконанням даного рішення покласти на секретаря ради, Андрія Сухарниша

Секретар сесії



Володимир КІРИЛИЦЬКИЙ

РЕЗУЛЬТАТИ ГОЛОСУВАННЯ
ДАВИДІВСЬКА СІЛЬСЬКА РАДА

Рішення № 49-8/2021
63-8/2021

Питання порядку денного
№ 49- по № 63

№ з/п	ПІБ	За	Проти	Утримався	Відсутній
1	Керницький Володимир Михайлович	✓			
2	Бабенко Ігор Іванович	✓			
3	Біда Роман Богданович	✓			
4	Бортнічук Олена Олександрівна	✓			✓
5	Бретін Андрій Іванович	✓			
6	Бульба Остап Стефанович	✓			
7	Верхолай Володимир Любомирович	✓			
8	Винник Ігор Олегович	✓			
9	Вульчак Андрій Васильович			✓	
10	Гнатів Ірина Леонідівна	✓			
11	Данилюк Олег Петрович	✓			
12	Допілка Микола Ярославович	✓			
13	Дунець Роман Ярославович	✓			
14	Камінський Мар'ян Володимирович	✓			
15	Кінаш Мирослав Юрійович	✓			
16	Кухарський Ігор Ярославович	✓			
17	Клименко Олександр Олександрович	✓			
18	Кришталь Світлана Михайлівна	✓			
19	Босий Роман Миколайович	✓			
20	Малиш Богдан Андрійович	✓			
21	Марценюк Назар Олександрович	✓			
22	Подвірна Наталія Степанівна	✓			
23	Сухарина Андрій Теодорович	✓			
24	Удуд Петро Іванович	✓			
25	Филь Ярослав Миронович	✓			
26	Читайло Степан Степанович	✓			
	ВСЬОГО:	25	0	1	1

Рішення : прийнято не прийнято

Пічильна комісія:

Черво М.
Подоляк Н.
Курчарівська І.

~~Немає~~
[Handwritten signature]



ДАВИДІВСЬКА СІЛЬСЬКА РАДА
Львівського району Львівської області
VIII-ма сесія VIII-го демократичного скликання

Р І Ш Е Н Н Я №49-8/2021

д 14 липня 2021 року

ро розроблення детального плану
території для впорядкування території
а вул.Галицька - вул.Садова -
ул.Незалежності в с.Давидів

Розглянувши подання начальника відділу містобудування, архітектури та державного архітектурно-будівельного контролю Давидівської сільської ради - Середи Олега Мироновича від 12.07.2021 №51, щодо необхідності у розробленні детального плану території для впорядкування території на вул.Галицька - вул.Садова - вул.Незалежності у с.Давидів, керуючись ст.ст.16, 17, 19, 21, 24 Закону України "Про регулювання містобудівної діяльності", ст.31 Закону України "Про місцеве самоврядування в Україні", ст.21 Закону України "Про регулювання містобудівної діяльності", постановою Кабінету Міністрів України від 25.04.2011 №555 "Про затвердження Порядку проведення громадських слухань щодо врахування громадських інтересів під час розроблення проектів містобудівної документації на місцевому рівні", рішенням Давидівської сільської ради ОТГ від 10.10.2017 №983-4/2017 «Про затвердження Положення про громадські слухання в Давидівській сільській об'єднаній територіальній громаді» Давидівська сільська рада

В И Р І Ш И Л А:

1. Надати дозвіл Виконавчому комітету Давидівської сільської ради на розроблення детального плану території, орієнтовною площею 10,0000 га., для впорядкування території на вул.Галицька - вул.Садова - вул.Незалежності в с.Давидів.
2. Виконавчому комітету Давидівської сільської ради забезпечити укладання відповідного договору, підготовку та надання вихідних даних на проектування та розроблення цього детального плану території та фінансування робіт з розроблення цього детального плану території за рахунок джерел не заборонених законодавством.
3. Відділу містобудування, архітектури та державного архітектурно-будівельного контролю Давидівської сільської ради погодити детальний план території у відділі земельних ресурсів Давидівської сільської ради та забезпечити, у встановленому порядку, проведення громадських слухань детального плану території, щодо впорядкування території на вул.Галицька - вул.Садова - вул.Незалежності в с.Давидів, для врахування громадських інтересів.
4. Контроль за виконанням рішення покласти на голову комісії з питань благоустрою, житлово-комунального господарства, благоустрою, планування території, будівництва, архітектури, охорони пам'яток, історичного надбавлення, енергозбереження та транспорту.



Володимир КЕРНИЦЬКИЙ



ДАВИДІВСЬКА СІЛЬСЬКА РАДА
Львівського району Львівської області
VIII-ма сесія VIII-го демократичного скликання

Р І Ш Е Н Н Я №50-8/2021

від 14 липня 2021 року

Про розроблення детального плану території, щодо формування та відведення земельної ділянки на вул. Лісова - вулиця Проектована в с. Давидів

Розглянувши звернення громадянки Грицак Лесі Михайлівни від 24.06.2021 зареєстроване в Давидівській сільській раді 24.06.2021 за №1752/100-2021), згідно з ст.ст.8, 19, п.3 ст.10 Закону України "Про регулювання містобудівної діяльності", ст.31 Закону України "Про місцеве самоврядування в Україні", п.3 ст.21 Закону України "Про регулювання містобудівної діяльності", постановою Кабінету Міністрів України від 25.04.2011 №555 "Про затвердження Порядку проведення громадських слухань щодо врахування громадських інтересів під час розроблення проектів містобудівної документації на місцевому рівні", рішенням Давидівської сільської ради ОП від 10.10.2017 №983-14/2017 «Про затвердження Положення про громадські слухання в Давидівській сільській об'єднаній територіальній громаді» Давидівська сільська рада

ВИРІШИЛА:

1. Надати дозвіл Виконавчому комітету Давидівської сільської ради на розроблення детального плану території, щодо формування та відведення земельної ділянки, орієнтовною площею 0,1000 га., на вул. Лісова - вулиця Проектована в с. Давидів, що визначена для будівництва та обслуговування індивідуального житлового будинку, господарських будівель і споруд.

2. Виконавчому комітету Давидівської сільської ради забезпечити укладання відповідного договору, підготовку та надання вихідних даних на проектування та розроблення цього детального плану території.

3. Громадянці Грицак Лесі Михайлівні забезпечити фінансування робіт з розроблення цього детального плану території за рахунок джерел не заборонених законодавством.

4. Відділу містобудування, архітектури та державного архітектурно-будівельного контролю Давидівської сільської ради погодити детальний план території у відділі земельних ресурсів Давидівської сільської ради та забезпечити, у встановленому порядку, проведення громадських слухань детального плану території, щодо формування та відведення земельної ділянки на вул. Лісова - вулиця Проектована в с. Давидів, для врахування громадських інтересів.

5. Контроль за виконанням рішення покласти на голову комісії комунальної власності, житлово-комунального господарства, планування території, будівництва, архітектури, охорони пам'яток, середовища, енергозбереження та транспорту.

Сільський голова



Володимир КЕРН



ДАВИДІВСЬКА СІЛЬСЬКА РАДА
Львівського району Львівської області
VIII-ма сесія VIII-го демократичного скликання

Р І Ш Е Н Н Я №51-8/2021

14 липня 2021 року

про розроблення детального плану території, щодо формування та відведення земельної ділянки на вул. Садова в с. Дмитровичі

Розглянувши звернення громадянки Барович Мирослави Михайлівни від 04.04.2021 (зарєєстроване в Давидівській сільській раді 15.04.2021 за №286/100-2021), згідно з п. 1 ст. 8, п. 3 ст. 10 Закону України "Про регулювання містобудівної діяльності", ст. 31 Закону України "Про місцеве самоврядування в Україні", п. 3 ст. 21 Закону України "Про регулювання містобудівної діяльності", постановою Кабінету Міністрів України від 25.04.2011 №555 "Про затвердження Порядку проведення громадських слухань щодо врахування громадських інтересів під час розроблення проектів містобудівної документації на місцевому рівні", рішенням Давидівської сільської ради ОТГ від 10.10.2017 №983-14/2017 «Про затвердження Положення про проведення громадських слухань в Давидівській сільській об'єднаній територіальній громаді» Давидівська сільська рада

В И Р І Ш И Л А:

1. Надати дозвіл Виконавчому комітету Давидівської сільської ради на розроблення детального плану території, щодо формування та відведення земельної ділянки, орієнтовною площею 0,1400 га., на вул. Садова в с. Дмитровичі, що визначені для будівництва та обслуговування індивідуального житлового будинку, господарських будівель і споруд.

2. Виконавчому комітету Давидівської сільської ради забезпечити укладання відповідного договору, підготовку та надання вихідних даних на проектування та розроблення цього детального плану території.

3. Громадянці Барович Мирославі Михайлівні забезпечити фінансування робіт з розроблення цього детального плану території за рахунок джерел не заборонених законодавством.

4. Відділу містобудування, архітектури та державного архітектурно-будівельного контролю Давидівської сільської ради погодити детальний план території у відділі земельних ресурсів Давидівської сільської ради та забезпечити, у встановленому порядку, проведення громадських слухань детального плану території, щодо формування та відведення земельної ділянки на вул. Садова в с. Дмитровичі, для врахування громадських інтересів.

5. Контроль за виконанням рішення покласти на голову комунальної власності, житлово-комунального господарства, благоустрою території, будівництва, архітектури, охорони пам'яток, історичного енергозбереження та транспорту.

Сільський голова



[Handwritten signature]

Володимир КЕ...



ДАВИДІВСЬКА СІЛЬСЬКА РАДА
Львівського району Львівської області
VIII-ма сесія VIII-го демократичного скликання

Р І Ш Е Н Н Я №52-8/2021

14 липня 2021 року

о розроблення детального плану території для розміщення дитячо-спортивного майданчика на вул.Вітряна - вул.Нова в с.Давидів

Розглянувши подання депутата Давидівської сільської ради - Малиша Івана Андрійовича, щодо необхідності у розробленні детального плану території для розміщення дитячо-спортивного майданчика на вул.Вітряна - вул.Нова у с.Давидів, орієнтовною площею 0,1000 га, керуючись ст.ст.16, 17, 19, 21, 24 Закону України "Про регулювання містобудівної діяльності", ст.31 Закону України "Про регулювання містобудівної діяльності", ст.21 Закону України "Про регулювання самоврядування в Україні", ст.21 Закону України "Про регулювання містобудівної діяльності", постановою Кабінету Міністрів України від 25.04.2011 №555 "Про затвердження Порядку проведення громадських слухань щодо захочування громадських інтересів під час розроблення проектів містобудівної документації на місцевому рівні", рішенням Давидівської сільської ради ОТГ від 10.10.2017 №983-14/2017 «Про затвердження Положення про громадські слухання в Давидівській сільській об'єднаній територіальній громаді» Давидівська сільська рада

В И Р І Ш И Л А:

1. Надати дозвіл Виконавчому комітету Давидівської сільської ради на розроблення детального плану території, орієнтовною площею 0,1000 га., для розміщення дитячо-спортивного майданчика на вул.Вітряна - вул.Нова в с.Давидів.

2. Замовником детального плану території визначити - Виконавчий комітет Давидівської сільської ради.

3. Фінансування робіт з розроблення детального плану території провести з керел не заборонених законодавством.

4. Виконавчому комітету Давидівської сільської ради забезпечити укладання відповідного договору, підготовку та надання вихідних даних на проектування та розроблення детального плану території.

5. Відділу містобудування, архітектури та державного архітектурно-будівельного контролю Давидівської сільської ради погодити детальний план території у відділі земельних ресурсів Давидівської сільської ради та забезпечити, у встановленому порядку, проведення громадських слухань детального плану території, для розміщення дитячо-спортивного майданчика на вул.Вітряна - вул.Нова в с.Давидів, для громадського користування.

6. Контроль за виконанням рішення покласти на голову комунальної власності, житлово-комунального господарства планування території, будівництва, архітектури, охорони пам'яток середовища, енергозбереження та транспорту.

Сільський голова



[Handwritten signature in blue ink]

Володимир



ДАВИДІВСЬКА СІЛЬСЬКА РАДА
Львівського району Львівської області
VIII-ма сесія VIII-го демократичного скликання

Р І Ш Е Н Н Я №53-8/2021

липня 2021 року

розроблення детального плану території, щодо формування та відведення земельної ділянки на вулиці Проектована 14 (К-2) в с.Давидів

Розглянувши звернення громадянки Місько Анни Михайлівни від 22.06.2021 року (реєстраційне в Давидівській сільській раді 22.06.2021 за №1714/100-2021), згідно з п.1 ст.ст.8, 19, п.3 ст.10 Закону України “Про регулювання містобудівної діяльності”, ст.31 Закону України “Про місцеве самоврядування в Україні”, п.3 ст.21 Закону України “Про регулювання містобудівної діяльності”, постановою Кабінету Міністрів України від 25.04.2011 №555 “Про затвердження Порядку проведення громадських слухань щодо врахування громадських інтересів під час розроблення детального плану містобудівної документації на місцевому рівні”, рішенням Давидівської сільської ради ОТГ від 10.10.2017 №983-14/2017 «Про затвердження Положення про проведення громадських слухань в Давидівській сільській об’єднаній територіальній громаді» Давидівська сільська рада

В И Р І Ш И Л А:

1. Надати дозвіл Виконавчому комітету Давидівської сільської ради на розроблення детального плану території, щодо формування та відведення земельної ділянки, орієнтовною площею 0,0800 га., на вулиці Проектована 14 (К-2) в с.Давидів, яка визначена для будівництва та обслуговування індивідуального житлового комплексу, господарських будівель і споруд.
2. Виконавчому комітету Давидівської сільської ради забезпечити укладання відповідного договору, підготовку та надання вихідних даних на проектування та розроблення цього детального плану території.
3. Громадянці Місько Анні Михайлівні забезпечити фінансування робіт з розроблення цього детального плану території за рахунок джерел не заборонених законодавством.
4. Відділу містобудування, архітектури та державного архітектурно-земельного контролю Давидівської сільської ради погодити детальний план території у відділі земельних ресурсів Давидівської сільської ради та забезпечити, у встановленому порядку, проведення громадських слухань детального плану території, щодо формування та відведення земельної ділянки на вулиці Проектована 14 (К-2) в с.Давидів, для врахування громадських інтересів.

5. Контроль за виконанням рішення покласти на готівку комунальної власності, житлово-комунального господарства, планування території, будівництва, архітектури, охорони навколишнього середовища, енергозбереження та транспорту.

Сільський голова



[Handwritten signature in blue ink]

Володимир



ДАВИДІВСЬКА СІЛЬСЬКА РАДА
Львівського району Львівської області
VIII-ма сесія VIII-го демократичного скликання

Р І Ш Е Н Н Я №54-8/2021

14 липня 2021 року

про розроблення детального плану території, щодо формування та відведення земельної ділянки на вулиці Проектована Виннички

Розглянувши звернення громадянина Цар Ореста Прокоповича від 07.06.2021 реєстроване в Давидівській сільській раді 07.06.2021 за №1415/100-2021), уочись ст.ст.8, 19, п.3 ст.10 Закону України "Про регулювання містобудівної діяльності", ст.31 Закону України "Про місцеве самоврядування в Україні", п.3 ст.21 Закону України "Про регулювання містобудівної діяльності", постановою Кабінету Міністрів України від 25.04.2011 №555 "Про затвердження Порядку проведення громадських слухань щодо врахування громадських інтересів під час розроблення проектів містобудівної документації на місцевому рівні", рішенням Давидівської сільської ради ОТГ від 10.10.2017 №983-14/2017 «Про затвердження Положення про проведення громадських слухань в Давидівській сільській об'єднаній територіальній громаді» Давидівська сільська рада

ВИРІШИЛА:

1. Надати дозвіл Виконавчому комітету Давидівської сільської ради на розроблення детального плану території, щодо формування та відведення земельної ділянки, орієнтовною площею 0,2500 га., що на вулиці Проектована в с.Виннички, що призначена для будівництва та обслуговування індивідуального житлового будинку, господарських будівель і споруд.
2. Виконавчому комітету Давидівської сільської ради забезпечити укладання відповідного договору, підготовку та надання вихідних даних на проектування та розроблення цього детального плану території.
3. Громадянину Цар Оресту Прокоповичу забезпечити фінансування робіт з розроблення цього детального плану території за рахунок джерел не заборонених законодавством.
4. Відділу містобудування, архітектури та державного архітектурно-будівельного контролю Давидівської сільської ради погодити детальний план території у відділі земельних ресурсів Давидівської сільської ради та забезпечити, у встановленому порядку, проведення громадських слухань детального плану території, щодо формування та відведення земельної ділянки що на вулиці Проектована в Виннички, для врахування громадських інтересів.

Внутрішнє за використання рішучих намірів на території
комунальної власності, а також виконанням існуючих
планування території будівництва архітектури, намірів на
введення в експлуатацію та транспорту



Handwritten signature in blue ink, appearing to be 'Ю. С. [unclear]'.

Володимир [unclear]



ДАВИДІВСЬКА СІЛЬСЬКА РАДА
Львівського району Львівської області
VIII-ма сесія VIII-го демократичного скликання

Р І Ш Е Н Н Я №55-8 2021

14 липня 2021 року

о розроблення детального плану території, щодо формування та відведення земельної ділянки на вулиці Проектована Виннички

Розглянувши звернення громадянки Дроздової Мар'яни Ігорівни від 06.06.2021 (зарєєстроване в Давидівській сільській раді 17.06.2021 за №1673/100-1), керуючись ст.ст.8, 19, п.3 ст.10 Закону України "Про регулювання містобудівної діяльності", ст.31 Закону України "Про місцеве самоврядування в Україні", п.3 ст.21 Закону України "Про регулювання містобудівної діяльності", постановою Кабінету Міністрів України від 25.04.2011 №555 "Про затвердження порядку проведення громадських слухань щодо врахування громадських інтересів під час розроблення проектів містобудівної документації на місцевому рівні", рішенням Давидівської сільської ради ОТГ від 10.10.2017 №983-14/2017 «Про затвердження положення про громадські слухання в Давидівській сільській об'єднаній територіальній громаді» Давидівська сільська рада

ВИРІШИЛА:

1. Надати дозвіл Виконавчому комітету Давидівської сільської ради на розроблення детального плану території, щодо формування та відведення земельної ділянки, орієнтовною площею 0,2500 га., що на вулиці Проектована в с.Виннички, що значена для будівництва та обслуговування індивідуального житлового будинку, господарських будівель і споруд.

2. Виконавчому комітету Давидівської сільської ради забезпечити укладання відповідного договору, підготовку та надання вихідних даних на проектування та розроблення цього детального плану території.

3. Громадянці Дроздовій Мар'яні Ігорівні забезпечити фінансування робіт з розроблення цього детального плану території за рахунок джерел не заборонених законодавством.

4. Відділу містобудування, архітектури та державного архітектурно-будівельного контролю Давидівської сільської ради погодити детальний план території у відділі земельних ресурсів Давидівської сільської ради та забезпечити, у встановленому порядку, проведення громадських слухань детального плану території, щодо формування та відведення земельної ділянки що на вулиці Проектована в Виннички, для врахування громадських інтересів.

5. Контроль за виконанням рішення покласти на голову комунальної власності, житлово-комунального господарства планування території, будівництва, архітектури, охорони пам'яток, середовища, енергозбереження та транспорту.

Сільський голова



(Handwritten signature in blue ink)

Володимир



ДАВИДІВСЬКА СІЛЬСЬКА РАДА
Львівського району Львівської області
VIII-ма сесія VIII-го демократичного скликання

Р І Ш Е Н Н Я №56-8/2021

4 липня 2021 року

розроблення детального плану території, щодо зміни цільового призначення земельної ділянки кадастровий №4623685100:01:004:0522, вул.Лесі Українки в с.Пасіки-Зубрицькі

Розглянувши звернення громадянина Вульчака Назарія Андрійовича від 06.06.2021 (zareєстроване в Давидівській сільській раді 30.06.2021 за №1859/100-1), керуючись ст.ст.8, 19, п.3 ст.10 Закону України "Про регулювання містобудівної діяльності", ст.31 Закону України "Про місцеве самоврядування в Україні", п.3 ст.21 Закону України "Про регулювання містобудівної діяльності", постановою Кабінету Міністрів України від 25.04.2011 №555 "Про затвердження порядку проведення громадських слухань щодо врахування громадських інтересів під час розроблення проектів містобудівної документації на місцевому рівні", рішенням Давидівської сільської ради ОТГ від 10.10.2017 №983-14/2017 «Про затвердження положення про громадські слухання в Давидівській сільській об'єднаній територіальній громаді» Давидівська сільська рада

В И Р І Ш И Л А:

1. Надати дозвіл Виконавчому комітету Давидівської сільської ради на розроблення детального плану території, щодо зміни цільового призначення земельної ділянки, площею 0,2151 га., кадастровий №4623685100:01:004:0522, що на вул.Лесі Українки в с.Пасіки-Зубрицькі, що визначена для будівництва та обслуговування торгово-складського комплексу з офісними приміщеннями.
2. Виконавчому комітету Давидівської сільської ради забезпечити укладання відповідного договору, підготовку та надання вихідних даних на проектування та розроблення цього детального плану території.
3. Громадянину Вульчаку Назарію Андрійовичу забезпечити фінансування робіт з розроблення цього детального плану території за рахунок джерел не заборонених законодавством.
4. Відділу містобудування, архітектури та державного архітектурно-будівельного контролю Давидівської сільської ради, погодити детальний план території у відділі земельних ресурсів Давидівської сільської ради та забезпечити, у встановленому порядку, проведення громадських слухань детального плану території, щодо зміни цільового призначення земельної ділянки, кадастровий

№4623685100:01:004:0522, що на вул.Лесі Українки в с.П
врахування громадських інтересів.

5. Контроль за виконанням рішення покласти на голо
комунальної власності, житлово-комунального господар
планування території, будівництва, архітектури, охорони па
середовища, енергозбереження та транспорту.

Сільський голова



Володимир



ДАВИДІВСЬКА СІЛЬСЬКА РАДА
Львівського району Львівської області
VIII-ма сесія VIII-го демократичного скликання

Р І Ш Е Н Н Я №57-8/2021

липня 2021 року

розроблення детального плану території, щодо зміни цільового призначення земельної ділянки р.№4623685100:01:001:0437, на Мазепи в с.Пасіки-Зубрицькі

Розглянувши звернення громадянина Коцюбайла Василя Івановича від 11.06.2021 (зарєєстроване в Давидівській сільській раді 11.06.2021 за №1575/100-2021 керуючись ст.ст.8, 19, п.3 ст.10 Закону України “Про регулювання містобудівної діяльності”, ст.31 Закону України “Про місцеве самоврядування в Україні”, п.3 ст.21 Закону України “Про регулювання містобудівної діяльності”, постановою Кабінету Міністрів України від 25.04.2011 №555 “Про затвердження порядку проведення громадських слухань щодо врахування громадських інтересів під час розроблення проектів містобудівної документації на місцевому рівні”, рішенням Давидівської сільської ради ОТГ від 10.10.2017 №983-14/2017 «Про затвердження порядку проведення громадських слухань в Давидівській сільській об’єднаній територіальній громаді» Давидівська сільська рада

В И Р І Ш И Л А:

1. Надати дозвіл Виконавчому комітету Давидівської сільської ради на розроблення детального плану території, щодо зміни цільового призначення земельної ділянки, площею 0,0913 га., кадастровий №4623685100:01:001:0437, що на Мазепи в с.Пасіки-Зубрицькі, що визначена для будівництва та обслуговування індивідуального житлового будинку, господарських будівель і споруд.
2. Виконавчому комітету Давидівської сільської ради забезпечити укладання відповідного договору, підготовку та надання вихідних даних на проектування та розроблення цього детального плану території.
3. Громадянину Коцюбайлу Василю Івановичу забезпечити фінансування робіт з розроблення цього детального плану території за рахунок джерел не заборонених законодавством.
4. Відділу містобудування, архітектури та державного архітектурно-будівельного контролю Давидівської сільської ради погодити детальний план території у відділі земельних ресурсів Давидівської сільської ради та забезпечити, у встановленому порядку, проведення громадських слухань детального плану території, щодо зміни цільового призначення земельної ділянки, кадастровий №4623685100:01:001:0437, що на вул.І.Мазепи в с.Пасіки-Зубрицькі, для врахування громадських інтересів.

5. Контроль за виконанням рішення покласти на голову комісії комунальної власності, житлово-комунального господарства, планування території, будівництва, архітектури, охорони пам'яток, середовища, енергозбереження та транспорту.

Сільський голова



[Handwritten signature in blue ink]

Володимир КЕРНИК

[Handwritten notes in blue ink, partially obscured by a diagonal line]

Прощу
вс. Под

Відпові.
даю згоду на
До заяви дол
Копія до
необхідно

11 0



ДАВИДІВСЬКА СІЛЬСЬКА РАДА
Львівського району Львівської області
VIII-ма сесія VIII-го демократичного скликання

Р І Ш Е Н Н Я №58-8/2021

14 липня 2021 року

о розроблення детального плану території, щодо розподілу та зміни цільового призначення земельних ділянок: кадастровий №4623685100:01:001:0764, кадастровий №4623685100:01:001:0765 на вул.І.Мазепи в с.Пасіки-Зубрицькі

Розглянувши звернення громадянина Керата Любомира Зіновійовича від 11.06.2021 (zareєстроване в Давидівській сільській раді 11.06.2021 за №1012/100-1), керуючись ст.ст.8, 19, п.3 ст.10 Закону України “Про регулювання містобудівної діяльності”, ст.31 Закону України “Про місцеве самоврядування в Україні”, п.3 ст.21 Закону України “Про регулювання містобудівної діяльності”, постановою Кабінету Міністрів України від 25.04.2011 №555 “Про затвердження порядку проведення громадських слухань щодо врахування громадських інтересів під час розроблення проектів містобудівної документації на місцевому рівні”, рішенням Давидівської сільської ради ОТГ від 10.10.2017 №983-14/2017 «Про затвердження порядку проведення громадських слухань в Давидівській сільській об’єднаній територіальній громаді» Давидівська сільська рада

В И Р І Ш И Л А:

1. Надати дозвіл Виконавчому комітету Давидівської сільської ради на розроблення детального плану території, щодо розподілу та зміни цільового призначення земельних ділянок: площею 0,3240 га., кадастровий №4623685100:01:001:0764, площею 0,1964 га., кадастровий №4623685100:01:001:0765 на вул.І.Мазепи – вулиця Проектована в с.Пасіки-Зубрицькі, що визначені для індивідуальної житлової забудови та комерційного використання.
2. Виконавчому комітету Давидівської сільської ради забезпечити укладання відповідного договору, підготовку та надання вихідних даних на проектування та розроблення цього детального плану території.
3. Громадянину Керату Любомиру Зіновійовичу забезпечити фінансування витрат з розроблення цього детального плану території за рахунок джерел не передбачених законодавством.
4. Відділу містобудування, архітектури та державного архітектурно-будівельного контролю Давидівської сільської ради погодити детальний план

території у відділі земельних ресурсів Давидівської сільської ради та за
встановленому порядку, проведення громадських слухань детального плану
щодо зміни цільового призначення земельних ділянок:
№4623685100:01:001:0764, кадастровий №4623685100:01:001:0765
вул.І.Мазени – вулиця Проектована в с.Пасіки-Зубрицькі, для врахування
інтересів.

5. Контроль за виконанням рішення покласти на голову комісії
комунальної власності, житлово-комунального господарства,
планування території, будівництва, архітектури, охорони пам'яток,
середовища, енергозбереження та транспорту.

Сільський голова



Володимир КЕРН

5. Контроль за виконанням рішення покласти на голову комунальної власності, житлово-комунального господарства, планування території, будівництва, архітектури, охорони пам'яток, середовища, енергозбереження та транспорту.

Сільський голова



Володимир КЕР...



ДАВИДІВСЬКА СІЛЬСЬКА РАДА
Львівського району Львівської області
VIII-ма сесія VIII-го демократичного скликання

Р І Ш Е Н Н Я №60-8/2021

4 липня 2021 року

розроблення детального плану території, щодо формування та відведення земельної ділянки на вул.Лесі Українки, 27 в с.Чишки

Розглянувши звернення громадянина Бучка Володимира Володимировича від 11.06.2021 (zareestrovane v Davydivs'kij sil's'kij radij 11.06.2021 za №1573/100-1), керуючись ст.ст.8, 19, п.3 ст.10 Закону України "Про регулювання містобудівної діяльності", ст.31 Закону України "Про місцеве самоврядування в Україні", п.3 ст.21 Закону України "Про регулювання містобудівної діяльності", постановою Кабінету Міністрів України від 25.04.2011 №555 "Про затвердження порядку проведення громадських слухань щодо врахування громадських інтересів під час розроблення проектів містобудівної документації на місцевому рівні", рішенням Давидівської сільської ради ОТГ від 10.10.2017 №983-14/2017 «Про затвердження положення про громадські слухання в Давидівській сільській об'єднаній територіальній громаді» Давидівська сільська рада

ВИРІШИЛА:

1. Надати дозвіл Виконавчому комітету Давидівської сільської ради на розроблення детального плану території, щодо формування та відведення земельної ділянки, орієнтовною площею 0,1400 га., на вул.Лесі Українки, 27 в с.Чишки, що призначена для будівництва та обслуговування індивідуального житлового будинку, господарських будівель і споруд.
2. Виконавчому комітету Давидівської сільської ради забезпечити укладання відповідного договору, підготовку та надання вихідних даних на проектування та розроблення цього детального плану території.
3. Громадянину Бучку Володимиру Володимировичу забезпечити фінансування витрат з розроблення цього детального плану території за рахунок джерел не передбачених законодавством.
4. Відділу містобудування, архітектури та державного архітектурно-будівельного контролю Давидівської сільської ради погодити детальний план території у відділі земельних ресурсів Давидівської сільської ради та забезпечити, у встановленому порядку, проведення громадських слухань детального плану території, щодо формування та відведення земельної ділянки на вул.Лесі Українки, 27 в с.Чишки, з врахування громадських інтересів

5. Контроль за виконанням рішення покласти на голову комунальної власності, житлово-комунального господарства, планування території, будівництва, архітектури, охорони пам'яток, середовища, енергозбереження та транспорту.

Сільський голова



[Handwritten signature in blue ink]

Володимир КБ



УКРАЇНА

ДАВИДІВСЬКА СІЛЬСЬКА РАДА

Львівського району Львівської області

8-ма сесія VIII-го демократичного скликання

Р І Ш Е Н Н Я № 61-8/2021

від 14 липня 2021 року

розроблення детального плану території.

зміна цільового призначення земельних

ок:

3688200:02:002:0110. кадастровий

3688200:02:002:0115 на вулиці

ктована в с.Соснівка

Розглянувши звернення керівника ТзОВ «Лемберг-Флаверс» - Курса Любов Михайлівни від 18.06.2021 (зарєєстроване в Давидівській сільській раді 18.06.2021 за 84/100-2021), керуючись ст.ст.8, 19, п.3 ст.10 Закону України "Про регулювання в об'єктивної діяльності", ст.31 Закону України "Про місцеве самоврядування в Україні", п.3 ст.21 Закону України "Про регулювання містобудівної діяльності", а також розроблення проєктів містобудівної документації на місцевому рівні", рішенням розробленої сільської ради ОТГ від 10.10.2017 №983-14/2017 «Про затвердження рішення про громадські слухання в Давидівській сільській об'єднаній територіальній раді» Давидівська сільська рада

ВИРІШЕННЯ:

1. Надати дозвіл Виконавчому комітету Давидівської сільської ради на розроблення детального плану території, щодо зміни цільового призначення земельних ділянок: площі 0,0511 га. кадастровий №4623688200:02:002:0110, площею 0,1743 га. кадастровий №4623688200:02:002:0115 на вулиці Проктована в с.Соснівка, що належить для організації та встановлення тепличного комплексу, господарських будівель і споруд.

2. Виконавчому комітету Давидівської сільської ради забезпечити укладання відповідного договору, підготовку та надання вихідних даних на проєктування та розроблення цього детального плану території.

3. Керівнику ТзОВ «Лемберг-Флаверс» - Курса Любова Михайлівні забезпечити виконання робіт з розроблення цього детального плану території за рахунок джерел фінансування, передбачених законодавством.

4. Відділу містобудування, архітектури та державного архітектурно-будівельного контролю Давидівської сільської ради погодити детальний план території у відділі земельних ресурсів Давидівської сільської ради та забезпечити, у встановленому порядку, проведення громадських слухань детального плану території, щодо розроблення та відведення земельної ділянки на вулиці Проктована в с.Соснівка. Для виконання громадських інтересів.

5. Контроль за виконанням рішення покласти на голові комунальної власності, житлово-комунального господарства, благоустрою території, будівництва, архітектури, охорони пам'яток, історико-культурної спадщини та транспорту.

Сільський голова



[Handwritten signature in blue ink]

Володимир



ДАВИДІВСЬКА СІЛЬСЬКА РАДА
Львівського району Львівської області
VIII-ма сесія VIII-го демократичного скликання

РІШЕННЯ №62-8/2021

14 липня 2021 року

про розроблення детального плану території, щодо зміни цільового призначення земельної ділянки, кадастровий №4623688200:02:001:0109 на вулиці Проектована в с.Бережани

Розглянувши звернення громадянки Шванс Уляни Іванівни від 18.06.2021 (реєстроване в Давидівській сільській раді 18.06.2021 за №1679/100-2021) за вимогами громадянки Кравець Любов Іванівни від 08.12.2020 реєстр.№2813, згідно ст.ст.8, 19, п.3 ст.10 Закону України "Про регулювання містобудівної діяльності", ст.31 Закону України "Про місцеве самоврядування в Україні", п.3 ст.21 Закону України "Про регулювання містобудівної діяльності", постановою Кабінету Міністрів України від 25.04.2011 №555 "Про затвердження Порядку проведення громадських слухань щодо врахування громадських інтересів під час розроблення проектів містобудівної документації на місцевому рівні", рішенням Давидівської сільської ради ОТГ від 10.10.2017 №983-14/2017 «Про затвердження Положення про проведення громадських слухань в Давидівській сільській об'єднаній територіальній громаді» Давидівська сільська рада

ВИРІШИЛА:

1. Надати дозвіл Виконавчому комітету Давидівської сільської ради на розроблення детального плану території, щодо зміни цільового призначення земельної ділянки, площею 0,2295 га., на вулиці Проектована в с.Бережани, що визначена для будівництва та обслуговування індивідуального житлового будинку, господарських будівель і споруд.
2. Виконавчому комітету Давидівської сільської ради забезпечити укладання відповідного договору, підготовку та надання вихідних даних на проектування та розроблення цього детального плану території.
3. Громадяниці Шванс Уляні Іванівні забезпечити фінансування робіт з розроблення цього детального плану території за рахунок джерел не заборонених законодавством.
4. Відділу містобудування, архітектури та державного архітектурно-будівельного контролю Давидівської сільської ради погодити детальний план території у відділі земельних ресурсів Давидівської сільської ради та забезпечити, у встановленому порядку, проведення громадських слухань детального плану території.

щодо формування та відведення земельної ділянки на вулиці П...
с.Бережани, для врахування громадських інтересів

5. Контроль за виконанням рішення покласти на голову комунальної власності, житлово-комунального господарства, планування території, будівництва, архітектури, охорони пам'яток, середовища, енергозбереження та транспорту.

Сільський голова



[Handwritten signature in blue ink]

Володимир КЕР...

РЕЗУЛЬТАТИ ГОЛОСУВАННЯ
ДАВИДІВСЬКА СІЛЬСЬКА РАДА

Рішення №

64-8/2021

Питання: про групування питань порядку денного

№ з/п	ПІБ	За	Проти	Утримався	Відсутній
1	Керницький Володимир Михайлович	✓			
2	Бабенко Ігор Іванович	✓			
3	Біда Роман Богданович	✓			
4	Бортнічук Олена Олександрівна	✓			
5	Брегін Андрій Іванович				✓
6	Бульба Остап Стефанович	✓			
7	Верходай Володимир Любомирович	✓			
8	Винник Ігор Олегович	✓			
9	Вульчак Андрій Васильович	✓			
10	Гнатів Ірина Леонідівна	✓			
11	Данилюк Олег Петрович	✓			
12	Допілка Микола Ярославович	✓			
13	Дунець Роман Ярославович	✓			
14	Камінський Мар'ян Володимирович	✓			
15	Кінаш Мирослав Юрійович	✓			
16	Кухарський Ігор Ярославович	✓			
17	Клименко Олександр Олександрович	✓			
18	Кришталь Світлана Михайлівна	✓			
19	Босий Роман Миколайович	✓			
20	Малиш Богдан Андрійович	✓			
21	Марценюк Назар Олександрович	✓			
22	Подвірна Наталія Степанівна	✓			
23	Сухарина Андрій Теодорович	✓			
24	Удуд Петро Іванович	✓			
25	Фаль Ярослав Миронович	✓			
26	Черна Тарас Ігорович	✓			
27	Чигайло Степан Степанович	✓			
ВСЬОГО:		26	0	0	1

Рішення :

прийнято

не прийнято

Секретар комісії:
Секретар:
Секретар:

[Handwritten signatures]



УКРАЇНА
ДАВИДІВСЬКА СІЛЬСЬКА РАДА
Львівського району Львівської області
8-ма сесія VIII-го демократичного скликання

Р І Ш Е Н Н Я № 64-8/2021

від 14 липня 2021 року

Про групування питань порядку денного
для голосування пакетом


Заслухавши пропозицію секретаря Давидівської сільської ради, Андрія Сухарини,
щодо згрупування питань порядку денного, для голосування пакетом та відповідно до
пункту 53 Регламенту Давидівської сільської ради, Давидівська сільська рада

В И Р І Ш И Л А:

1. Згрупувати питання порядку денного з №65 по №78, про затвердження
детальних планів території для голосування та присвоїти кожному з них
окремий № рішення;
2. Секретарю ради зафіксувати дане рішення в протоколі VIII-ої сесії VIII-го
демократичного скликання Давидівської сільської ради;
3. Контроль за виконанням даного рішення покласти на секретаря ради, Андрія
Сухарину.

Сільський голова




Володимир КЕРНИЦЬКИЙ

РЕЗУЛЬТАТИ ГОЛОСУВАННЯ
ДАВИЦЬВСКА СІЛЬСЬКА РАДА

Рішення №

65-8/2021
78-8/2021

Питання порядку денного
№ 65 по № 78

№ п/п	ПІБ	За	Проти	Утримався	Відсутній
1	Керницький Володимир Михайлович	✓			
2	Бабенко Ігор Іванович	✓			
3	Біда Роман Богданович	✓			
4	Бортнічук Олена Олександрівна	✓			
5	Брегін Андрій Іванович				✓
6	Будьба Остап Стефанович	✓			
7	Верходай Володимир Любомирович	✓			
8	Винник Ігор Олегович	✓			
9	Вульчак Андрій Васильович	✓			
10	Гнатів Ірина Леонідівна	✓			
11	Данилюк Олег Петрович	✓			
12	Допілка Микола Ярославович	✓			
13	Дунець Роман Ярославович	✓			
14	Камінський Мар'ян Володимирович	✓			
15	Кінаш Мирослав Юрійович	✓			
16	Кухарський Ігор Ярославович	✓			
17	Клименко Олександр Олександрович	✓			
18	Кришталь Світлана Михайлівна	✓			
19	Босий Роман Миколайович	✓			
20	Малиш Богдан Андрійович	✓			
21	Марценюк Назар Олександрович			✓	
22	Подвірна Наталія Степанівна	✓			
23	Сухарина Андрій Теодорович	✓			
24	Удуд Петро Іванович	✓			
25	Филь Ярослав Миронович	✓			
26	Черна Тарас Ігорович	✓			
27	Читайло Степан Степанович	✓			
ВСЬОГО:		25	1	1	

Рішення :

прийнято

не прийнято

Член комісії:
Черно М.
Косове Н.
Луканевич Т.

[Handwritten signatures]



ДАВИДІВСЬКА СІЛЬСЬКА РАДА
Львівського району Львівської області
VIII-ма сесія VIII-го демократичного скликання

Р І Ш Е Н Н Я №65-8/2021


від 14 липня 2021 року

Про затвердження Детального плану території, щодо формування та відведення земельних ділянок в районі Автодороги (Н-09) Львів-Бібрка в с.Давидів, що визначені для продажу на земельних торгах (аукціоні)

Розглянувши подання начальника відділу містобудування, архітектури та державного архітектурно-будівельного контролю Давидівської сільської ради - Середи Олега Мироновича від 17.06.2021 №52 (зареєстроване в Давидівській сільській раді 17.06.2021 за №2468), керуючись ст. ст. 8, 19, п. 3 ст. 10 Закону України "Про регулювання містобудівної діяльності", ст. 31 Закону України "Про місцеве самоврядування в Україні", постановою Кабінету Міністрів України від 25.04.2011 № 555 "Про затвердження Порядку проведення громадських слухань щодо врахування громадських інтересів під час розроблення проектів містобудівної документації на місцевому рівні", враховуючи рішення Давидівської сільської ради ОТГ №3727-46/2019 від 03.09.2019 «Про розроблення детального плану території в межах автодороги Львів – Бібрка в с.Давидів», враховуючи матеріали розгляду пропозицій поданих у рамках громадських слухань, щодо врахування громадських інтересів під час розроблення Детального плану території, в с.Давидів з 28.01.2021 до 01.03.2021, Давидівська сільська рада

ВИРІШИЛА:

1. Затвердити Детальний план території, щодо формування та відведення земельних ділянок, загальною площею 1,3853 га., в районі Автодороги (Н-09) Львів-Бібрка в с.Давидів, що визначені для продажу на земельних торгах (аукціоні).
2. Відділу містобудування, архітектури та державного архітектурно-будівельного контролю забезпечити контроль та надання вихідних даних на проектування об'єктів містобудування, для відведення нових земельних ділянок та зміну цільового призначення відведених земельних ділянок відповідно до проектних рішень затвердженого Детального плану території в с.Давидів.
3. Контроль за виконанням рішення покласти на голову комісії з питань комунальної власності, житлово-комунального господарства, благоустрою, планування території, будівництва, архітектури, охорони пам'яток, історичного середовища, енергетики та транспорту.


Володимир КЕРНИЦЬКИЙ



ДАВИДІВСЬКА СІЛЬСЬКА РАДА
Львівського району Львівської області
VIII-ма сесія VIII-го демократичного скликання

Р І Ш Е Н Н Я №66-8/2021

14 липня 2021 року

про затвердження Детального плану території, щодо формування та відведення земельних ділянок на вулиці Проектована (К-2) в с.Давидів

Розглянувши звернення громадянки Панас Любов Михайлівни та громадянки Іванчук Любов Миколаївни від 20.05.2021 (zareestrovane v Davidivskiy sil'skyi radi 05.2021 za №919/101-2021), керуючись ст. ст. 8, 19, п. 3 ст. 10 Закону України "Про регулювання містобудівної діяльності", ст. 31 Закону України "Про місцеве самоврядування в Україні", постановою Кабінету Міністрів України від 25.04.2011 № 105 "Про затвердження Порядку проведення громадських слухань щодо врахування громадських інтересів під час розроблення проектів містобудівної документації на місцевому рівні", враховуючи рішення Давидівської сільської ради №73-5/2021 від 03.06.2021 «Про розроблення детального плану території, щодо формування та відведення земельних ділянок на вулиці Проектована 16 в с.Давидів», враховуючи матеріали розгляду пропозицій поданих у рамках громадських слухань, щодо врахування громадських інтересів під час розроблення вказаного Детального плану території, в с.Давидів з 03.06.2021 до 02.07.2021, Давидівська сільська рада

ВИРІШИЛА:

1. Затвердити Детальний план території, щодо формування та відведення земельних ділянок, площею 0,1675 га., та площею 0,1787 га., на вулиці Проектована (К-2) в с.Давидів, що визначені для індивідуального житлового будівництва.
2. Відділу містобудування, архітектури та державного архітектурно-будівельного контролю забезпечити контроль та надання вихідних даних на проектування об'єктів містобудування, для відведення нових земельних ділянок та визначення цільового призначення відведених земельних ділянок відповідно до проектних рішень затвердженого Детального плану території в с.Давидів.
3. Контроль за виконанням рішення покласти на голову комісії з питань комунальної власності, житлово-комунального господарства, благоустрою, проектування території, будівництва, архітектури, охорони пам'яток, історичного надбавка: екологічного збереження та транспорту.



Володимир КЕРНИЦЬКИЙ



ДАВИДІВСЬКА СІЛЬСЬКА РАДА
Львівського району Львівської області
VIII-ма сесія VIII-го демократичного скликання

Р І Ш Е Н Н Я №67-8/2021


14 липня 2021 року

про затвердження Детального плану території, щодо формування та відведення земельних ділянок на вулиці Проектована 8 в с.Давидів

Розглянувши звернення громадянки Мартин Богдани Степанівни від 28.05.2021 року, адресоване в Давидівській сільській раді 28.05.2021 за №1153/101-2021), згідно з ч. 1 ст. 8, 19, п. 3 ст. 10 Закону України "Про регулювання містобудівної діяльності", ст. 31 Закону України "Про місцеве самоврядування в Україні", постановою Кабінету Міністрів України від 25.04.2011 № 555 "Про затвердження порядку проведення громадських слухань щодо врахування громадських інтересів під час розроблення проектів містобудівної документації на місцевому рівні", враховуючи рішення Давидівської сільської ради №65-5/2021 від 18.03.2021 «Про розроблення Детального плану території, щодо формування та відведення земельних ділянок на вулиці Проектована 7 – вулиця Проектована 8 в с.Давидів», враховуючи матеріали громадських слухань пропозицій поданих у рамках громадських слухань, щодо врахування громадських інтересів під час розроблення вказаного Детального плану території, в період з 03.06.2021 до 02.07.2021, Давидівська сільська рада

ВИРІШИЛА:

1. Затвердити Детальний план території, щодо формування та відведення земельних ділянок, загальною площею 0,6791 га., на вулиці Проектована 7 - вулиця Проектована 8 в с.Давидів, що визначені для індивідуальної житлової забудови.
2. Відділу містобудування, архітектури та державного архітектурно-технічного контролю забезпечити контроль та надання вихідних даних на виконання об'єктів містобудування, для відведення нових земельних ділянок та цільового призначення відведених земельних ділянок відповідно до проектних рішень затвердженого Детального плану території в с.Давидів.
3. Контроль за виконанням рішення покласти на голову комісії з питань охорони земельної власності, житлово-комунального господарства, благоустрою, управління територією, будівництва, архітектури, охорони пам'яток, історичного надбавка, енергозбереження та транспорту.



Володимир КЕРНИЦЬКИЙ



ДАВИДІВСЬКА СІЛЬСЬКА РАДА
Львівського району Львівської області
VIII-ма сесія VIII-го демократичного скликання

Р І Ш Е Н Н Я №68-8/2021

4 липня 2021 року

затвердження Детального плану території, щодо зміни цільового призначення земельної ділянки, кадастровий №4623682400:01:006:0125 на проєктована 8 в с.Давидів

Розглянувши звернення громадянина Коцура Миколи Дмитровича від 2021 (зарєєстроване в Давидівській сільській раді 24.05.2021 за №997/101-2021), згідно ст. ст. 8, 19, п. 3 ст. 10 Закону України "Про регулювання містобудівної діяльності", ст. 31 Закону України "Про місцеве самоврядування в Україні", постановою Кабінету Міністрів України від 25.04.2011 № 555 "Про затвердження порядку проведення громадських слухань щодо врахування громадських інтересів під час розроблення проєктів містобудівної документації на місцевому рівні", враховуючи рішення Давидівської сільської ради ОТГ №4618-55/2020 від 10.06.2020 «Про надання дозволу на розроблення детального плану території щодо зміни цільового призначення земельної ділянки в с.Давидів гр.Коцуру М.Д.», враховуючи матеріали розроблення проєкту пропозицій поданих у рамках громадських слухань, щодо врахування громадських інтересів під час розроблення вказаного Детального плану території, виходячи з 03.06.2021 до 02.07.2021, Давидівська сільська рада

ВИРІШИЛА:

1. Затвердити Детальний план території, щодо зміни цільового призначення земельної ділянки, площею 0,1511 га., кадастровий №4623682400:01:006:0125 на проєктована 8 в с.Давидів, що визначена для будівництва та обслуговування житлового будинку, господарських будівель і споруд. Відділу містобудування, архітектури та державного архітектурно-будівельного контролю забезпечити контроль та надання вихідних даних на будівництво об'єктів містобудування, для відведення нових земельних ділянок та цільового призначення відведених земельних ділянок відповідно до проєктних рішень затвердженого Детального плану території в с.Давидів. Контроль за виконанням рішення покласти на голову комісії з питань благоустрою, житлово-комунального господарства, територіального будівництва, архітектури, охорони пам'яток, історичного збереження та транспорту.

голова

Володимир КЕРНИЦЬКИЙ



ДАВИДІВСЬКА СІЛЬСЬКА РАДА
Львівського району Львівської області
VIII-ма сесія VIII-го демократичного скликання

Р І Ш Е Н Н Я №69-8/2021

14 липня 2021 року

затвердження Детального плану
території, щодо зміни цільового
призначення земельної ділянки,
кадастровий №4623682400:01:006:0299 на
Шкільна - вулиця Проектована в
с. Давидів

Розглянувши звернення громадянки Сироватки Уляни Миколаївни від 2021 (зареєстроване в Давидівській сільській раді 24.05.2021 за №996/101-2021), згідно ст. ст. 8, 19, п. 3 ст. 10 Закону України "Про регулювання містобудівної діяльності", ст. 31 Закону України "Про місцеве самоврядування в Україні", постановою Кабінету Міністрів України від 25.04.2011 № 555 "Про затвердження порядку проведення громадських слухань щодо врахування громадських інтересів під час розроблення проектів містобудівної документації на місцевому рівні", враховуючи рішення Давидівської сільської ради ОТГ №4617-55/2020 від 10.06.2020 «Про надання дозволу на розроблення детального плану території щодо зміни цільового призначення земельної ділянки в с. Давидів гр. Сироватка У.М.», враховуючи результати розгляду пропозицій поданих у рамках громадських слухань, щодо врахування громадських інтересів під час розроблення вказаного Детального плану території в с. Давидів з 03.06.2021 до 02.07.2021, Давидівська сільська рада

ВИРІШИЛА:

Затвердити Детальний план території, щодо зміни цільового призначення земельної ділянки, площею 0,0701 га., кадастровий №4623682400:01:006:0299 на Шкільна - вулиця Проектована в с. Давидів, що визначена для будівництва та експлуатації індивідуального житлового будинку, господарських будівель і

об'єктів містобудування, архітектури та державного архітектурно-будівельного контролю забезпечити контроль та надання вихідних даних на будівництво об'єктів містобудування, для відведення нових земельних ділянок та зміни цільового призначення відведених земельних ділянок відповідно до проектних рішень затвердженого Детального плану території в с. Давидів.

Контроль за виконанням рішення покласти на голову комісії з питань благоустрою, житлово-комунального господарства, територіального будівництва, архітектури, охорони пам'яток, історичного надання енергозбереження та транспорту.

Володимир КЕРНИЦЬКИЙ



ДАВИДІВСЬКА СІЛЬСЬКА РАДА
Львівського району Львівської області
VIII-ма сесія VIII-го демократичного скликання

Р І Ш Е Н Н Я №70-8/2021

від 14 липня 2021 року

Про затвердження Детального плану території, щодо зміни цільового призначення земельної ділянки, кадастровий №4623682400:02:003:0052 на вулиці Проектована в с.Черепин

Розглянувши звернення громадянки Дяків Ірини Степанівни від 25.05.2021 зареєстроване в Давидівській сільській раді 25.05.2021 за №1020/101-2021), керуючись ст. ст. 8, 19, п. 3 ст. 10 Закону України "Про регулювання містобудівної діяльності", ст. 31 Закону України "Про місцеве самоврядування в Україні", постановою Кабінету Міністрів України від 25.04.2011 № 555 "Про затвердження порядку проведення громадських слухань щодо врахування громадських інтересів під час розроблення проектів містобудівної документації на місцевому рівні", враховуючи рішення Давидівської сільської ради ОТГ №4621-55/2020 від 10.06.2020 «Про надання дозволу на розроблення детального плану території щодо зміни цільового призначення земельної ділянки в с.Черепин гр.Дяків І.С.», враховуючи матеріали розгляду пропозицій поданих у рамках громадських слухань, щодо врахування громадських інтересів під час розроблення вказаного Детального плану території, в Давидів з 31.10.2020 до 04.12.2020, Давидівська сільська рада

ВИРІШИЛА:

1. Затвердити Детальний план території, щодо зміни цільового призначення земельної ділянки, площею 0,6217 га., кадастровий №4623682400:02:003:0052 на вулиці Проектована в с.Черепин, що визначена для будівництва та обслуговування індивідуального житлового будинку, господарських будівель і споруд.
2. Відділу містобудування, архітектури та державного архітектурно-будівельного контролю забезпечити контроль та надання вихідних даних на проектування об'єктів містобудування, для відведення нових земельних ділянок та іншого цільового призначення відведених земельних ділянок відповідно до проектних рішень затвердженого Детального плану території в с.Черепин.
3. Контроль за виконанням рішення покласти на голову комісії з питань комунальної власності, житлово-комунального господарства, благоустрою, будівництва, архітектури, охорони пам'яток, історичного надобиття, енергозбереження та транспорту.



Володимир КЕРНИЦЬКИЙ



ДАВИДІВСЬКА СІЛЬСЬКА РАДА
Львівського району Львівської області
VIII-ма сесія VIII-го демократичного скликання

Р І Ш Е Н Н Я №71-8/2021

д 14 липня 2021 року

ро затвердження Детального плану
території, щодо зміни цільового
призначення земельної ділянки,
кадастровий №4623683100:01:002:0485 на
лиці Проектована в с.Звенигород

Розглянувши звернення громадянина Ладичука Ігоря Євгеновича від 21.05.2021
арестроване в Давидівській сільській раді 21.05.2021 за №982/101-2021), керуючись
ст. 8, 19, п. 3 ст. 10 Закону України "Про регулювання містобудівної діяльності",
31 Закону України "Про місцеве самоврядування в Україні", постановою Кабінету
Міністрів України від 25.04.2011 № 555 "Про затвердження Порядку проведення
громадських слухань щодо врахування громадських інтересів під час розроблення
проектів містобудівної документації на місцевому рівні", враховуючи рішення
Звенигородської сільської ради №1764 від 03.04.2020 «Про надання дозволу на
розроблення детального плану території в с.Звенигород Ладичук І.Є.», враховуючи
матеріали розгляду пропозицій поданих у рамках громадських слухань, щодо
врахування громадських інтересів під час розроблення вказаного Детального плану
території, в с.Давидів з 03.06.2021 до 02.07.2021, Давидівська сільська рада

ВИРІШИЛА:

1. Затвердити Детальний план території, щодо зміни цільового призначення
земельної ділянки, площею 0,2814 га., кадастровий №4623683100:01:002:0485 на
лиці Проектована в с.Звенигород, що визначена для будівництва та обслуговування
індивідуального житлового будинку, господарських будівель і споруд.
2. Відділу містобудування, архітектури та державного архітектурно-
будівельного контролю забезпечити контроль та надання вихідних даних на
проекування об'єктів містобудування, для відведення нових земельних ділянок та
зміну цільового призначення відведених земельних ділянок відповідно до проектних
рішень затвердженого Детального плану території в с.Звенигород.
3. Контроль за виконанням рішення покласти на голову комісії з питань
комунальної власності, житлово-комунального господарства, благоустрою,
планування території, будівництва, архітектури, охорони пам'яток, історичного
спадщини, енергозбереження та транспорту.



Сільський голова

Володимир КЕРНИЦЬКИЙ



ДАВИДІВСЬКА СІЛЬСЬКА РАДА
Львівського району Львівської області
VIII-ма сесія VIII-го демократичного скликання

РІШЕННЯ №72-8/2021

від 14 липня 2021 року

Про затвердження Детального плану території, щодо зміни цільового призначення земельної ділянки кадастровий №4623683100:02:002:0149, (з розподілом) на вулиці Проектована в Шоломинь

Розглянувши звернення громадянина Карпа Михайла Володимировича від 29.12.2020 (зарєєстроване в Давидівській сільській раді 29.12.2020 за №1854), керуючись ст. 8, 19, п. 3 ст. 10 Закону України "Про регулювання містобудівної діяльності", ст. 1 Закону України "Про місцеве самоврядування в Україні", постановою Кабінету Міністрів України від 25.04.2011 № 555 "Про затвердження Порядку проведення громадських слухань щодо врахування громадських інтересів під час розроблення проектів містобудівної документації на місцевому рівні", враховуючи рішення сесії сільської ради №1147 від 22.03.2020 «Про надання дозволу на розроблення детального плану території в с.Шоломинь Карпа М.В.», матеріали розгляду пропозицій поданих у рамках громадських слухань, щодо врахування громадських інтересів під час розроблення вказаного Детального плану території, в с.Давидів з 08.11.2020 до 29.12.2020, Давидівська сільська рада

ВИРІШИЛА:

1. Затвердити Детальний план території, щодо зміни цільового призначення земельної ділянки, площею 0,4741 га, кадастровий №4623683100:02:002:0149, (з розподілом) на вулиці Проектована в с.Шоломинь, що визначені для будівництва та експлуатації індивідуальних житлових будинків, господарських будівель і споруд.
2. Відділу земельних ресурсів забезпечити контроль за розробленням відповідних проектів землеустрою, щодо впорядкування території для містобудівних потреб з метою затвердження у встановленому порядку.
3. Відділу містобудування, архітектури та житлово-комунального господарства забезпечити контроль та надання вихідних даних на проектування об'єктів містобудування, для відведення нових земельних ділянок та зміну цільового призначення відведених земельних ділянок відповідно до проектних рішень затвердженого Детального плану території в с.Шоломинь.
4. Контроль за виконанням рішення покласти на заступника сільського голови з питань житлово-комунального господарства, благоустрою, будівництва, архітектури, охорони пам'яток, історичного середовища, енергозбереження та транспорту.

Володимир КЕРНИЦЬКИЙ



ДАВИДІВСЬКА СІЛЬСЬКА РАДА
Львівського району Львівської області
VIII-ма сесія VIII-го демократичного скликання

Р І Ш Е Н Н Я №73-8/2021

14 липня 2021 року

Про затвердження Детального плану території, щодо зміни цільового призначення земельних ділянок на вулиці Проектована в с.Шоломинь

Розглянувши звернення громадянина Лесів Мар'яна Богдановича від 14.04.2021 року (реєстроване в Давидівській сільській раді 14.04.2021 за №277/101-2021), керуючись ст. 8, 19, п. 3 ст. 10 Закону України "Про регулювання містобудівної діяльності", ст. 31 Закону України "Про місцеве самоврядування в Україні", постановою Кабінету Міністрів України від 25.04.2011 № 555 "Про затвердження Порядку проведення громадських слухань щодо врахування громадських інтересів під час розроблення проектів містобудівної документації на місцевому рівні", враховуючи рішення Звенигородської сільської ради №2009 від 14.08.2020 «Про надання дозволу на розроблення детального плану території в с.Шоломинь Лесів М.Б.», враховуючи матеріали розгляду пропозицій громадян у рамках громадських слухань, щодо врахування громадських інтересів під час розроблення вказаного Детального плану території, в с.Давидів з 01.04.2021 до 05.2021, Давидівська сільська рада

ВИРІШИЛА:

1. Затвердити Детальний план території, щодо зміни цільового призначення земельних ділянок: загальною площею 0,7220 га., на вулиці Проектована в с.Шоломинь, визначені для індивідуального житлового будівництва.
2. Відділу земельних ресурсів забезпечити контроль за розробленням відповідних проектів землеустрою, щодо впорядкування території для містобудівних потреб з метою встановлення у встановленому порядку.
3. Відділу містобудування, архітектури та державного архітектурно-будівельного контролю забезпечити контроль та надання вихідних даних на проектування об'єктів містобудування, для відведення нових земельних ділянок та зміну цільового призначення земельних ділянок відповідно до проектних рішень затвердженого Детального плану території в с.Шоломинь.
4. Контроль за виконанням рішення покласти на голову комісії з питань комунальної власності, житлово-комунального господарства, благоустрою, планування території, будівництва, архітектури, охорони пам'яток, історичного середовища, промисловості та транспорту.



Володимир КЕРНИЦЬКИЙ



ДАВИДІВСЬКА СІЛЬСЬКА РАДА
Львівського району Львівської області
VIII-ма сесія VIII-го демократичного скликання

Р І Ш Е Н Н Я №74-8/2021

від 14 липня 2021 року

Про затвердження Детального плану території, щодо зміни цільового призначення та розподілу земельної ділянки, кадастровий №4623685100:02:001:0433, на вулиці Проектована в с.Горішній

Розглянувши звернення громадянина Лемехи Івана Івановича від 15.06.2021 зареєстроване в Давидівській сільській раді 15.06.2021 за №1624/101-2021), згідно з ч. 1 ст. 8, 19, п. 3 ст. 10 Закону України "Про регулювання містобудівної діяльності", ст. 31 Закону України "Про місцеве самоврядування в Україні", постановою Кабінету Міністрів України від 25.04.2011 № 555 "Про затвердження порядку проведення громадських слухань щодо врахування громадських інтересів під час розроблення проектів містобудівної документації на місцевому рівні", враховуючи рішення Давидівської сільської ради №89-5/2021 від 18.03.2021 «Про розроблення Детального плану території, щодо зміни цільового призначення земельної ділянки, кадастровий №4623685100:02:001:0433, на вулиці Проектована в с.Горішній», враховуючи матеріали розгляду пропозицій поданих у рамках громадських слухань, щодо врахування громадських інтересів під час розроблення вказаного Детального плану території, в с.Давидів з 08.04.2021 до 11.05.2021, Давидівська сільська рада

В И Р І Ш И Л А:

1. Затвердити Детальний план території, щодо зміни цільового призначення та розподілу земельної ділянки, площею 0,3267 га., кадастровий №4623685100:02:001:0433 на вулиці Проектована в с.Горішній, що визначена для житлового будівництва.
2. Відділу містобудування, архітектури та державного архітектурно-будівельного контролю забезпечити контроль та надання вихідних даних на проектування об'єктів містобудування, для відведення нових земельних ділянок та зміну цільового призначення відведених земельних ділянок відповідно до проектних рішень затвердженого Детального плану території в с.Горішній.
3. Контроль за виконанням рішення покласти на голову комісії з питань комунальної власності, житлово-комунального господарства, благоустрою, управління територією, будівництва, архітектури, охорони пам'яток, історичного надомовища, енергозбереження та транспорту.

Володимир КЕРНИЦЬКИЙ



ДАВИДІВСЬКА СІЛЬСЬКА РАДА
Львівського району Львівської області
VIII-ма сесія VIII-го демократичного скликання

Р І Ш Е Н Н Я №75-8/2021

14 липня 2021 року

Про затвердження Детального плану території, щодо зміни цільового призначення земельної ділянки, кадастровий №4623685100:04:000:0418, на проєктований в с.Пасіки-Зубрицькі

Розглянувши звернення громадянина Іванейка Назара Володимировича від 05.07.2021 (зареєстроване в Давидівській сільській раді 05.07.2021 за №1984/101-2021), керуючись ст. ст. 8, 19, п. 3 ст. 10 Закону України "Про регулювання містобудівної діяльності", ст. 31 Закону України "Про місцеве самоврядування в Україні", постановою Кабінету Міністрів України від 25.04.2011 № 555 "Про затвердження Порядку проведення громадських слухань щодо врахування громадських інтересів під час розроблення проєктів містобудівної документації на місцевому рівні", враховуючи розпорядження Пустомитівської районної Державної адміністрації №443 від 09.09.2020 «Про надання дозволу на розроблення детального плану території для розташування об'єктів торгово-офісного та складського призначення на території Давидівської сільської ради за межами населених пунктів», враховуючи матеріали розгляду пропозицій поданих у рамках громадських слухань, щодо врахування громадських інтересів під час розроблення вказаного Детального плану території, в с.Давидів з 16.12.2020 до 20.01.2021, Давидівська сільська рада

ВИРІШИЛА:

1. Затвердити Детальний план території, щодо зміни цільового призначення земельної ділянки, площею 0,2877 га., кадастровий №4623685100:04:000:0418, на проєктований в с.Пасіки-Зубрицькі (за межами населеного пункту), що призначена для розташування об'єктів торгово-офісного та складського призначення.
2. Відділу містобудування, архітектури та державного архітектурно-будівельного контролю забезпечити контроль та надання вихідних даних на проєктування об'єктів містобудування, для відведення нових земельних ділянок та зміни цільового призначення відведених земельних ділянок відповідно до проєктних рішень затвердженого Детального плану території в с.Пасіки-Зубрицькі (за межами населеного пункту).
3. Контроль за виконанням рішення покласти на голову комісії з питань благоустрою, житлово-комунального господарства, благоустрою, будівництва, архітектури, охорони пам'яток, історичного збереження та транспорту.

Володимир КЕРНИЦЬКИЙ



ДАВИДІВСЬКА СІЛЬСЬКА РАДА
Львівського району Львівської області
VIII-ма сесія VIII-го демократичного скликання

Р І Ш Е Н Н Я №76-8/2021

14 липня 2021 року

про затвердження Детального плану території, щодо зміни цільового призначення земельної ділянки, кадастровий №4623688200:01:002:0174 на більшій території. Проектowana в с.Чишки

Розглянувши звернення громадянки Пасірської Марії Ярославівни від 05.05.2021 (zareєстроване в Давидівській сільській раді 25.05.2021 за №1021/101-21), керуючись ст. ст. 8, 19, п. 3 ст. 10 Закону України "Про регулювання містобудівної діяльності", ст. 31 Закону України "Про місцеве самоврядування в Україні", постановою Кабінету Міністрів України від 25.04.2011 № 555 "Про затвердження Порядку проведення громадських слухань щодо врахування громадських інтересів під час розроблення проектів містобудівної документації на місцевому рівні", враховуючи рішення Чишківської сільської ради №868-29/2015 від 03.2015 «Про надання дозволу на розроблення детального плану території в с.Чишки гр.Пасірська М.Я.», враховуючи матеріали розгляду пропозицій поданих у ході громадських слухань, щодо врахування громадських інтересів під час розроблення вказаного Детального плану території, в с.Давидів з 27.05.2021 до 06.2021. Давидівська сільська рада

ВИРІШИЛА:

1. Затвердити Детальний план території, щодо зміни цільового призначення земельної ділянки, площею 0.2369 га., кадастровий №4623688200:01:002:0174 на більшій території. Проектowana в с.Чишки, що визначена для будівництва та обслуговування індивідуального житлового будинку, господарських будівель і споруд.
2. Відділу містобудування, архітектури та державного архітектурно-технічного контролю забезпечити контроль та надання вихідних даних на проектування об'єктів містобудування, для відведення нових земельних ділянок та цільового призначення відведених земельних ділянок відповідно до проектних рішень затвердженого Детального плану території в с.Чишки.
3. Контроль за виконанням рішення покласти на голову комісії з питань земельної власності, житлово-комунального господарства, благоустрою, управління територією, будівництва, архітектури, охорони пам'яток, історичного надбавка енергозбереження та транспорту.



Володимир КЕРНИЦЬКИЙ



ДАВИДІВСЬКА СІЛЬСЬКА РАДА
Львівського району Львівської області
VIII-ма сесія VIII-го демократичного скликання

Р І Ш Е Н Н Я №77-8/2021

від 14 липня 2021 року

Про затвердження Детального плану території, щодо формування та відведення земельної ділянки на вулиці Проектована в с.Соснівка

Розглянувши звернення громадянина Цигилика Михайла Івановича від 05.05.2021 (zareestrowane в Давидівській сільській раді 25.05.2021 за №1063/101-2021), керуючись ст. ст. 8, 19, п. 3 ст. 10 Закону України "Про регулювання містобудівної діяльності", ст. 31 Закону України "Про місцеве самоврядування в Україні", постановою Кабінету Міністрів України від 25.04.2011 № 555 "Про затвердження Порядку проведення громадських слухань щодо врахування громадських інтересів під час розроблення проектів містобудівної документації на місцевому рівні", враховуючи рішення Чишківської сільської ради №467-12/2016 від 06.12.2016 «Про надання дозволу на розроблення детального плану території в с.Соснівка гр.Цигилик М.І.», враховуючи матеріали розгляду пропозицій поданих у рамках громадських слухань, щодо врахування громадських інтересів під час розроблення вказаного Детального плану території, в с.Давидів з 03.06.2021 до 02.07.2021, Давидівська сільська рада

ВИРІШИЛА:

1. Затвердити Детальний план території, щодо формування та відведення земельної ділянки, площею 0,0578 га., на вулиці Проектована в с.Соснівка, що визначена для будівництва та обслуговування індивідуального житлового будинку, господарських будівель і споруд.
2. Відділу містобудування, архітектури та державного архітектурно-будівельного контролю забезпечити контроль та надання вихідних даних на проектування об'єктів містобудування, для відведення нових земельних ділянок та цільового призначення відведених земельних ділянок відповідно до проектних рішень затвердженого Детального плану території в с.Соснівка.
3. Контроль за виконанням рішення покласти на голову комісії з питань комунальної власності, житлово-комунального господарства, благоустрою, планування території, будівництва, архітектури, охорони пам'яток, історичного надвища, енергозбереження та транспорту.

Сільський голова

Володимир КЕРНИЦЬКИЙ

280



ДАВИДІВСЬКА СІЛЬСЬКА РАДА
Львівського району Львівської області
VIII-ма сесія VIII-го демократичного скликання

Р І Ш Е Н Н Я №78-8/2021

14 липня 2021 року

Про затвердження Детального плану території, щодо формування та відведення земельних ділянок на вулиці Проектована в с.Соснівка

Розглянувши звернення громадянина Майковича Степана Івановича від 10.06.2021 (zareєстроване в Давидівській сільській раді 01.07.2021 за №1873/101-2021), керуючись ст. ст. 8, 19, п. 3 ст. 10 Закону України "Про регулювання містобудівної діяльності", ст. 31 Закону України "Про місцеве самоврядування в Україні"; постановою Кабінету Міністрів України від 25.04.2011 № 555 "Про затвердження Порядку проведення громадських слухань щодо врахування громадських інтересів під час розроблення проєктів містобудівної документації на місцевому рівні", враховуючи рішення Давидівської сільської ради №145-6/2021 від 10.06.2021 «Про розроблення детального плану території, щодо формування та відведення земельної ділянки на вулиці Проектована в с.Соснівка», враховуючи матеріали розгляду пропозицій поданих у рамках громадських слухань, щодо врахування громадських інтересів під час розроблення вказаного Детального плану території, в с.Давидів з 10.06.2021 до 09.07.2021, Давидівська сільська рада

ВИРІШИЛА:

1. Затвердити Детальний план території, щодо формування та відведення земельних ділянок: площею 0,2500 га., що визначена для будівництва та експлуатування індивідуального житлового будинку, господарських будівель і садівництва площею 0,1404 га., що визначена для ведення садівництва на вулиці Проектована в с.Соснівка.
2. Відділу містобудування, архітектури та державного архітектурно-будівельного контролю забезпечити контроль та надання вихідних даних на експлуатацію об'єктів містобудування, для відведення нових земельних ділянок та визначення цільового призначення відведених земельних ділянок відповідно до проектних умов затвердженого Детального плану території в с.Соснівка.
3. Контроль за виконанням рішення покласти на голову комісії з питань благоустрою, житлово-комунального господарства, енергозбереження та транспорту.

Володимир КЕРНИЦЬКИЙ

РЕЗУЛЬТАТИ ГОЛОСУВАННЯ
ДАВИДІВСЬКА СІЛЬСЬКА РАДА

Рішення №

79-8/2021

Питання

про внесення змін до р.п.ч. ДСР №126-6/2021

№ з/п	ПІБ	За	Проти	Утримався	Відсутній
Сільський голова	Керницький Володимир Михайлович	✓			
1	Бабенко Ігор Іванович	✓			
2	Біда Роман Богданович	✓			
3	Бортнічук Олена Олександрівна	✓			
4	Брегін Андрій Іванович				✓
5	Бульба Остап Стефанович	✓			
6	Верходай Володимир Любомирович	✓			
7	Винник Ігор Олегович	✓			
8	Вульчак Андрій Васильович	✓			
9	Гнатів Ірина Леонідівна	✓			
10	Данилюк Олег Петрович	✓			
11	Допілка Микола Ярославович	✓			
12	Дунець Роман Ярославович	✓			
13	Камінський Мар'ян Володимирович	✓			
14	Кінаш Мирослав Юрійович	✓			
15	Кухарський Ігор Ярославович	✓			
16	Клименко Олександр Олександрович	✓			
17	Кришталь Світлана Михайлівна	✓			
18	Босий Роман Миколайович	✓			
19	Малиш Богдан Андрійович	✓			
20	Марценюк Назар Олександрович	✓			
21	Подвірна Наталія Степанівна	✓			
22	Сухарина Андрій Теодорович	✓			
23	Удуд Петро Іванович	✓			
24	Филь Ярослав Миронович	✓			
25	Черна Тарас Ігорович	✓			
26	Читайло Степан Степанович	✓			
ВСЬОГО:		26	0	0	1

Рішення :



прийнято



не прийнято

Комісія:

М. П. [Signature]
[Signature]
[Signature]

[Signature]

300



ДАВИДІВСЬКА СІЛЬСЬКА РАДА
Львівського району Львівської області
VIII-ма сесія VIII-го демократичного скликання

Р І Ш Е Н Н Я №79-8/2021

14 липня 2021 року

Про внесення змін та доповнень до рішення Давидівської сільської ради від 03.06.2021 «Про розроблення детального плану території, щодо зміни цільового призначення ділянки кадастровий №4623685100:01:002:0413, на вул.Князя Романа в с.Пасіки-Зубрицькі»

Розглянувши звернення громадянина Косодія Ореста Івановича від 08.07.2021 зареєстроване в Давидівській сільській раді 08.07.2021 за №1061), керуючись ст.ст.8, п.3 ст.10 Закону України "Про регулювання містобудівної діяльності", ст.31 Закону України "Про місцеве самоврядування в Україні", п.3 ст.21 Закону України "Про регулювання містобудівної діяльності" Давидівська сільська рада

ВИРІШИЛА:

1. Внести наступні зміни та доповнення до рішення Давидівської сільської ради від 03.06.2021 «Про розроблення детального плану території, щодо зміни цільового призначення земельної ділянки кадастр.№4623685100:01:002:0413, на вул.Князя Романа в с.Пасіки-Зубрицькі», а саме - пункт 1. вказаного рішення викласти в наступній редакції: Надати дозвіл Виконавчому комітету Давидівської сільської ради на розроблення детального плану території, щодо зміни цільового призначення земельної ділянки, площею 0,0890 га., кадастровий №4623685100:01:002:0413, що на вул.Князя Романа в с.Пасіки-Зубрицькі, що визначена для будівництва та експлуатації індивідуального житлового будинку, господарських будівель і споруд.
2. Контроль за виконанням рішення покласти на голову комісії з питань комунальної власності, житлово-комунального господарства, благоустрою, озеленення території, будівництва, архітектури, охорони пам'яток, історичного надбавка, енергозбереження та транспорту.

Володимир КЕРНИЦЬКИЙ



РЕЗУЛЬТАТИ ГОЛОСУВАННЯ
ДАВИДІВСЬКА СІЛЬСЬКА РАДА

Питання

про грубування питань порядку денного для голосув. пажетом

№ з/п Сільський голова	ПІБ	За	Проти	Утримався	Відсутній
1	Керницький Володимир Михайлович	✓			
2	Бабенко Ігор Іванович	✓			
3	Біда Роман Богданович	✓			
4	Бортнічук Олена Олександрівна	✓			
5	Брегін Андрій Іванович				✓
6	Бульба Остап Стефанович	✓			
7	Верходай Володимир Любомирович	✓			
8	Винник Ігор Олегович	✓			
9	Вульчак Андрій Васильович	✓			
10	Гнатів Ірина Леонідівна	✓			
11	Данилюк Олег Петрович	✓			
12	Допілка Микола Ярославович	✓			
13	Дунець Роман Ярославович	✓			
14	Камінський Мар'ян Володимирович	✓			
15	Кінаш Мирослав Юрійович	✓			
16	Кухарський Ігор Ярославович	✓			
17	Клименко Олександр Олександрович	✓			
18	Кришталь Світлана Михайлівна	✓			
19	Босий Роман Миколайович	✓			
20	Малиш Богдан Андрійович	✓			
21	Марценюк Назар Олександрович	✓			
22	Подвірна Наталія Степанівна	✓			
23	Сухарина Андрій Теодорович	✓			
24	Удуд Петро Іванович	✓			
25	Филь Ярослав Миронович	✓			
26	Черна Тарас Ігорович	✓			
	Читайло Степан Степанович	✓			
ВСЬОГО:		26	0	0	1

Рішення :

 прийнято не прийнято

Виконавча комісія:

Черняк М.
Подоляк Н.
Кухарський І.



УКРАЇНА
ДАВИДІВСЬКА СІЛЬСЬКА РАДА
Львівського району Львівської області
8-ма сесія VIII-го демократичного скликання

Р І Ш Е Н Н Я № 80-8/2021

від 14 липня 2021 року

Про групування питань порядку денного
для голосування пакетом


Заслухавши пропозицію секретаря Давидівської сільської ради, Андрія Сухарини,
щодо згрупування питань порядку денного, для голосування пакетом та відповідно до
статті 53 Регламенту Давидівської сільської ради, Давидівська сільська рада

В И Р І Ш И Л А:

1. Згрупувати питання порядку денного з №81 по №99, про розробку проектів
землеустрою для голосування та присвоїти кожному з них окремий № рішення;
2. Секретарю ради зафіксувати дане рішення в протоколі VIII-ої сесії VIII-го
демократичного скликання Давидівської сільської ради;
3. Контроль за виконанням даного рішення покласти на секретаря ради, Андрія
Сухарину.

Сільський голова




Володимир КЕРНИЦЬКИЙ

РЕЗУЛЬТАТИ ГОЛОСУВАННЯ
ДАВИДІВСЬКА СІЛЬСЬКА РАДА

Рішення № 81-8/2021
95-8/2021

Питання

Питання порядку денного
з N 81-95

№ з/п	ПІБ	За	Проти	Утримався	Відсутній
Сільський голова	Керницький Володимир Михайлович	✓			
1	Бабенко Ігор Іванович	✓			
2	Біда Роман Богданович	✓			
3	Бортнічук Олена Олександрівна	✓			
4	Брегін Андрій Іванович				✓
5	Бульба Остап Стефанович	✓			
6	Верходай Володимир Любомирович	✓			
7	Винник Ігор Олегович	✓			
8	Вульчак Андрій Васильович	✓			
9	Гнатів Ірина Леонідівна	✓			
10	Данилюк Олег Петрович	✓			
11	Допілка Микола Ярославович	✓			
12	Дунець Роман Ярославович	✓			
13	Камінський Мар'ян Володимирович	✓			
14	Кінаш Мирослав Юрійович	✓			
15	Кухарський Ігор Ярославович	✓			
16	Клименко Олександр Олександрович	✓			
17	Кришталь Світлана Михайлівна	✓			
18	Босий Роман Миколайович	✓			
19	Малиш Богдан Андрійович	✓			
20	Марценюк Назар Олександрович	✓			
21	Подвірна Наталія Степанівна	✓			
22	Сухарина Андрій Теодорович	✓			
23	Удуд Петро Іванович	✓			
24	Филь Ярослав Миронович	✓			
25	Черна Тарас Ігорович	✓			
26	Читайло Степан Степанович	✓			
ВСЬОГО:		26	0	0	1

Рішення :

прийнято

не прийнято

Сільська комісія:
Григор'єв М.
Попович Н.
Клишак Р.

[Handwritten signature]



УКРАЇНА
ДАВИДІВСЬКА СІЛЬСЬКА РАДА
Львівського району Львівської області
8-ма сесія VIII-го демократичного скликання

Р І Ш Е Н Н Я № 81-8/2021

від 14 липня 2021 року
Про надання дозволу на розробку проекту
землеустрою щодо відведення у власність
земельної ділянки для ведення ОСГ
гр. Дяківу В.В. в с. Давидів

Заслухавши головного спеціаліста відділу земельних ресурсів Давидівської сільської ради Бандуру Р.Д., який зачитав заяву гр. Дяківа Василя Васильовича про надання дозволу на розроблення проекту землеустрою щодо відведення земельної ділянки у власність для ведення особистого селянського господарства, орієнтовною площею 0,0700 га, яка розташована за адресою: Львівська область, Львівський район, с. Давидів, керуючись ст. 144 Конституції України, пп. 34 п. 1 ст. 26 Закону України "Про місцеве самоврядування в Україні", ст.ст. 12, 116, 118, 121, 122 Земельного кодексу України, врахувавши рекомендації постійної комісії з питань земельних відносин, природокористування та екології, сесія Давидівської сільської ради

ВИРІШИЛА:

1. Надати гр. Дяківу Василю Васильовичу дозвіл на розробку проекту землеустрою щодо відведення у власність земельної ділянки, орієнтовною площею 0,0700 га для ведення особистого селянського господарства в с. Давидів Львівського району Львівської області.
2. Гр. Дяківу Василю Васильовичу, погоджений у встановленому порядку проект землеустрою щодо відведення земельної ділянки у власність подати на розгляд та затвердження сесії Давидівської сільської ради.
3. Контроль за виконанням даного рішення покласти на голову постійної комісії з питань земельних відносин, природокористування та екології Кінаша М.Ю.



Володимир КЕРНИЦЬКИЙ



УКРАЇНА
ДАВИДІВСЬКА СІЛЬСЬКА РАДА
Львівського району Львівської області
8-ма сесія VIII-го демократичного скликання

Р І Ш Е Н Н Я № 82-8/2021

від 14 липня 2021 року

Про надання дозволу на розробку проекту
землеустрою щодо відведення у власність
земельної ділянки для ведення ОСГ
гр. Чорній І.Г. в с. Давидів

Заслухавши головного спеціаліста відділу земельних ресурсів Давидівської сільської ради Бандуру Р.Д., який зачитав заяву гр. Чорній Івана Григоровича про надання дозволу на розроблення проекту землеустрою щодо відведення земельної ділянки, для передачі у власність, орієнтовною площею 0,1970 га для ведення особистого селянського господарства, розташованої в с. Давидів Давидівської сільської ради, керуючись ст. 144 Конституції України, пп. 34 п. 1 ст. 26 Закону України "Про місцеве самоврядування в Україні", ст.ст. 12, 116, 118, 121, 122 Земельного кодексу України, врахувавши рекомендації постійної комісії з питань земельних відносин, природокористування та екології, сесія Давидівської сільської ради

ВИРІШИЛА:

1. Надати гр. Чорній Івану Григоровичу дозвіл на розробку проекту землеустрою щодо відведення у власність земельної ділянки, орієнтовною площею 0,1970 га для ведення особистого селянського господарства в с. Давидів Львівського району Львівської області.
2. Гр. Чорній Івану Григоровичу, погоджений у встановленому порядку проект землеустрою щодо відведення земельної ділянки у власність подати на розгляд та затвердження сесії Давидівської сільської ради.
3. Контроль за виконанням даного рішення покласти на голову постійної комісії з питань земельних відносин, природокористування та екології Кінаша М.Ю.

СІЛЬСЬКИЙ ГОЛОВА

Володимир КЕРНИЦЬКИЙ





УКРАЇНА
ДАВИДІВСЬКА СІЛЬСЬКА РАДА
Львівського району Львівської області
8-ма сесія VIII-го демократичного скликання

Р І Ш Е Н Н Я № 83-8/2021

від 14 липня 2021 року

Про надання дозволу на розробку проекту
землеустрою щодо відведення у власність
земельної ділянки для ведення ОСГ
гр. Протечко М.І. в с. Давидів

Заслухавши головного спеціаліста відділу земельних ресурсів Давидівської сільської ради Бандуру Р.Д., який зачитав заяву гр. Протечко Марії Іванівни про надання дозволу на розроблення проекту землеустрою щодо відведення земельної ділянки у власність для ведення особистого селянського господарства, орієнтовною площею 0,1680 га, яка розташована за адресою: Львівська область, Львівський район, с. Давидів, керуючись ст. 144 Конституції України, пп. 34 п. 1 ст. 26 Закону України "Про місцеве самоврядування в Україні", ст.ст. 12, 116, 118, 121, 122 Земельного кодексу України, врахувавши рекомендації постійної комісії з питань земельних відносин, природокористування та екології, сесія Давидівської сільської ради

ВИРІШИЛА:

1. Надати гр. Протечко Марії Іванівні дозвіл на розробку проекту землеустрою щодо відведення у власність земельної ділянки, орієнтовною площею 0,1000 га для ведення особистого селянського господарства в с. Давидів Львівського району Львівської області.
2. Гр. Протечко Марії Іванівні, погоджений у встановленому порядку проект землеустрою щодо відведення земельної ділянки у власність подати на розгляд та затвердження сесії Давидівської сільської ради.
3. Контроль за виконанням даного рішення покласти на голову постійної комісії з питань земельних відносин, природокористування та екології Кінаша М.Ю.

Сільський голова

Володимир КЕРНИЦЬКИЙ



УКРАЇНА
ДАВИДІВСЬКА СІЛЬСЬКА РАДА
Львівського району Львівської області
8-ма сесія VIII-го демократичного скликання

Р І Ш Е Н Н Я № 84-8/2021

від 14 липня 2021 року

Про надання дозволу гр. Химинець Дарії Павлівні
на розробку проекту землеустрою
щодо відведення у власність земельної ділянки
для ведення особистого селянського господарства
в с. Старе Село

Заслухавши головного спеціаліста відділу земельних ресурсів Давидівської сільської ради Бандуру Р. Д., який зачитав заяву гр. Химинець Дарії Павлівни про надання дозволу на виготовлення проекту землеустрою щодо відведення земельної ділянки у власність для ведення особистого селянського господарства загальною площею 0,26 га. в с. Старе Село Львівського району Львівської області, врахувавши пропозиції постійної комісії з питань земельних відносин, природокористування та екології, керуючись ст. 144 Конституції України, пп. 34 п. 1 ст. 26 Закону України "Про місцеве самоврядування в Україні", ст.ст. 12, 116, 118, 121, 122, 186-1 Земельного кодексу України, ст. 20 та п. 1 ст. 4-1 Закону України "Про державну реєстрацію речових прав на нерухоме майно та їх обтяжень" сесія Давидівської сільської ради

В И Р І Ш И Л А:

Надати гр. Химинець Дарії Павлівні дозвіл на розробку проекту землеустрою щодо відведення у власність земельної ділянки, загальною площею 0,2640 га, з них: Земельна ділянка №1 орієнтовною площею 0,12 га. для ведення особистого селянського господарства в с. Старе Село.;

Земельна ділянка №2 орієнтовною площею 0,1440 га. для ведення особистого селянського господарства в с. Старе Село

Гр. Химинець Дарії Павлівні, погоджений у встановленому порядку проект землеустрою щодо відведення земельної ділянки у власність подати на розгляд та затвердження сесії Давидівської сільської ради

Контроль за виконанням даного рішення покласти на голову постійної комісії з питань земельних відносин, природокористування та екології Кінаша М.Ю.



Володимир КЕРНИЦЬКИЙ



УКРАЇНА
ДАВИДІВСЬКА СІЛЬСЬКА РАДА
Львівського району Львівської області
8-ма сесія VIII-го демократичного скликання

Р І Ш Е Н Н Я № 85-8/2021

від 14 липня 2021 року

Про надання дозволу гр. Левицькій Ірині Володимирівні
на розробку проекту землеустрою
щодо відведення у власність земельної ділянки
для ведення особистого селянського господарства
в с. Будьків

Заслухавши головного спеціаліста відділу земельних ресурсів Давидівської сільської ради Бандуру Р. Д, який зачитав заяву гр. Левицької Ірини Володимирівні про надання дозволу на виготовлення проекту землеустрою щодо відведення земельної ділянки у власність для ведення особистого селянського господарства орієнтовною площею 0,10 га. в с. Будьків Львівського району Львівської області, врахувавши пропозиції постійної комісії з питань земельних відносин, природокористування та екології, керуючись ст. 144 Конституції України, пп. 34 п. 1 ст. 26 Закону України "Про місцеве самоврядування в Україні", ст.ст. 12, 116, 118, 121, 122, 186-1 Земельного кодексу України, ст. 20 та п. 1 ст. 4-1 Закону України "Про державну реєстрацію речових прав на нерухоме майно та їх обтяжень" сесія Давидівської сільської ради

В И Р І Ш И Л А:

давати гр. Левицькій Ірині Володимирівні дозвіл на розробку проекту землеустрою щодо відведення у власність земельної ділянки, орієнтовною площею 0,10 га для ведення особистого селянського господарства в с. Будьків Львівського району Львівської області.:

Давидівській Ірині Володимирівні, погоджений у встановленому порядку проект землеустрою щодо відведення земельної ділянки у власність подати на розгляд та схвалення сесії Давидівської сільської ради

Забезпечити за виконанням даного рішення покласти на голову постійної комісії з питань земельних відносин, природокористування та екології Кінаша М.Ю.



Володимир КЕРНИЦЬКИЙ



УКРАЇНА
ДАВИДІВСЬКА СІЛЬСЬКА РАДА
Львівського району Львівської області
8-ма сесія VIII-го демократичного скликання

Р І Ш Е Н Н Я № 86-8/2021

від 14 липня 2021 року

Про надання дозволу гр. **Николів Марії Іванівні**
на розробку проекту землеустрою
щодо відведення у власність земельної ділянки
для ведення особистого селянського господарства
в с. Старе Село

Заслухавши головного спеціаліста відділу земельних ресурсів Давидівської сільської ради Бандуру Р. Д, який зачитав заяву гр. **Николів Марії Іванівні** про надання дозволу на виготовлення проекту землеустрою щодо відведення земельної ділянки у власність для ведення особистого селянського господарства орієнтовною площею 0,07 га. в с. Старе Село Львівського району Львівської області, врахувавши пропозиції постійної комісії з питань земельних відносин, природокористування та екології, керуючись ст. 144 Конституції України, пп. 34 п. 1 ст. 26 Закону України "Про місцеве самоврядування в Україні", ст.ст. 12, 116, 118, 121, 122, 186-1 Земельного кодексу України, ст. 20 та п. 1 ст. 4-1 Закону України "Про державну реєстрацію речових прав на нерухоме майно та їх обтяжень", сесія Давидівської сільської ради


ВИРІШИЛА:

гр. **Николів Марії Іванівні** дозвіл на розробку проекту землеустрою щодо відведення у власність земельної ділянки, орієнтовною площею 0,07 га для ведення особистого селянського господарства в с. Старе Село Львівського району Львівської області;

Николів Марії Іванівні, погоджений у встановленому порядку проект землеустрою щодо відведення земельної ділянки у власність подати на розгляд та прийняття сесії Давидівської сільської ради

для виконання даного рішення покласти на голову постійної комісії з питань земельних відносин, природокористування та екології **Кінаша М.Ю.**




Володимир КЕРНИЦЬКИЙ



УКРАЇНА
ДАВИДІВСЬКА СІЛЬСЬКА РАДА
Львівського району Львівської області
8-ма сесія VIII-го демократичного скликання

Р І Ш Е Н Н Я № 87-8/2021

від 14 липня 2021 року

Про надання дозволу гр. Худзій Руслану Володимировичу
на розробку проекту землеустрою
щодо відведення у власність земельної ділянки
для ведення особистого селянського господарства
в с. Старе Село

Заслухавши головного спеціаліста відділу земельних ресурсів Давидівської сільської ради Бандуру Р. Д, який зачитав заяву гр. Худзій Руслана Володимировича про надання дозволу на виготовлення проекту землеустрою щодо відведення земельної ділянки у власність для ведення особистого селянського господарства орієнтовною площею 0,1085 га. в с. Старе Село Львівського району Львівської області, врахувавши пропозиції постійної комісії з питань земельних відносин, природокористування та екології, керуючись ст. 144 Конституції України, пп. 34 п. 1 ст. 26 Закону України "Про місцеве самоврядування в Україні", ст.ст. 12, 40, 116, 118, 121, 122, 186-1 Земельного кодексу України, ст. 20 та п. 1 ст. 4-1 Закону України "Про державну реєстрацію речових прав на нерухоме майно та їх обтяжень" сесія Давидівської сільської ради

ВИРІШИЛА:

Надати гр. Худзій Руслану Володимировичу дозвіл на розробку проекту землеустрою щодо відведення у власність земельної ділянки, орієнтовною площею 0,1085 га для ведення особистого селянського господарства в с. Старе Село Львівського району Львівської області.;

Гр. Худзій Руслану Володимировичу, погоджений у встановленому порядку проект землеустрою щодо відведення земельної ділянки у власність подати на розгляд та затвердження сесії Давидівської сільської ради

Контроль за виконанням даного рішення покласти на голову постійної комісії з питань земельних відносин, природокористування та екології Кінаша М.Ю.



Володимир КЕРНИЦЬКИЙ



УКРАЇНА
ДАВИДІВСЬКА СІЛЬСЬКА РАДА
Львівського району Львівської області
8-ма сесія VIII-го демократичного скликання

Р І Ш Е Н Н Я № 88-8/2021

від 14 липня 2021 року

Про надання дозволу гр. Пільній Надії Григорівні
на розробку проекту землеустрою
щодо відведення у власність земельної ділянки
для ведення особистого селянського господарства
в с. Старе Село

Заслухавши головного спеціаліста відділу земельних ресурсів Давидівської сільської ради Бандуру Р. Д., який зачитав заяву гр. Пільної Надії Григорівни про надання дозволу на виготовлення проекту землеустрою щодо відведення земельної ділянки у власність для ведення особистого селянського господарства орієнтовною площею 0,15 га. в с. Старе Село Львівського району Львівської області, врахувавши пропозиції постійної комісії з питань земельних відносин, природокористування та екології, керуючись ст. 144 Конституції України, пп. 34 п. 1 ст. 26 Закону України "Про місцеве самоврядування в Україні", ст.ст. 12, 116, 118, 121, 122, 186-1 Земельного кодексу України, ст. 20 та п. 1 ст. 4-1 Закону України "Про державну реєстрацію речових прав на нерухоме майно та їх обтяжень", сесія Давидівської сільської ради

В И Р І Ш И Л А:

Надати гр. Пільній Надії Григорівні дозвіл на розробку проекту землеустрою щодо відведення у власність земельної ділянки, орієнтовною площею 0,15 га для ведення особистого селянського господарства в с. Старе Село Львівського району Львівської області.;

Гр. Пільній Надії Григорівні, погоджений у встановленому порядку проект землеустрою щодо відведення земельної ділянки у власність подати на розгляд та затвердження сесії Давидівської сільської ради

Контроль за виконанням даного рішення покласти на голову постійної комісії з питань земельних відносин, природокористування та екології Кінаша М.Ю.

Сільський голова



Володимир КЕРНИЦЬКИЙ



УКРАЇНА
ДАВИДІВСЬКА СІЛЬСЬКА РАДА
Львівського району Львівської області

8-ма сесія VIII-го демократичного скликання

Р І Ш Е Н Н Я № 89-8/2021

від 14 липня 2021 року

Про затвердження проекту землеустрою щодо відведення земельної ділянки у власність гр. Рупало М. І. для ведення особистого селянського господарства в с. Старе Село

Заслухавши головного спеціаліста відділу земельних ресурсів Давидівської сільської ради Бандуру Р. Д., який зачитав заяву гр. Рупало Мирослави Іванівни про надання дозволу на виготовлення проекту землеустрою щодо відведення земельної ділянки у власність для ведення особистого селянського господарства орієнтовною площею 0,3705 га. в с. Старе Село Львівського району Львівської області, врахувавши пропозиції постійної комісії з питань земельних відносин, природокористування та екології, керуючись ст. 144 Конституції України, пп. 34 п. 1 ст. 26 Закону України «Про місцеве самоврядування в Україні», ст.ст. 12, 116, 118, 121, 122, 186-1 цього ж кодексу України, ст. 20 та п. 1 ст. 4-1 Закону України «Про державну реєстрацію речових прав на нерухоме майно та їх обтяжень» сесія Давидівської сільської ради

ВИРІШИЛА:

1. Надати гр. Рупало Мирославі Іванівні дозвіл на розробку проекту землеустрою щодо відведення у власність земельної ділянки, орієнтовною площею 0,20 га для ведення особистого селянського господарства в с. Старе Село Львівського району Львівської області;
2. Гр. Рупало Мирославі Іванівні, погоджений у встановленому порядку проект землеустрою щодо відведення земельної ділянки у власність подати на розгляд та затвердження сесії Давидівської сільської ради;
3. Контроль за виконанням даного рішення покласти на голову постійної комісії з питань земельних відносин, природокористування та екології Кінаша М.Ю.

Сільський голова



Володимир КЕРНИЦЬКИЙ



УКРАЇНА
ДАВИДІВСЬКА СІЛЬСЬКА РАДА
Львівського району Львівської області
8-ма сесія VIII-го демократичного скликання

Р І Ш Е Н Н Я № 90-8/2021

від 14 липня 2021 року

про надання дозволу гр. Шевчук Ярославі Григорівні
на розробку проекту землеустрою
щодо відведення у власність земельної ділянки
для ведення особистого селянського господарства
с. Чишки

Заслухавши головного спеціаліста відділу земельних ресурсів Давидівської сільської ради Бандуру Р. Д. який зачитав заяву гр. Шевчук Ярослави Григорівни про надання дозволу на виготовлення проекту землеустрою щодо відведення земельної ділянки у власність для ведення особистого селянського господарства орієнтовною площею 0,14 га. в с. Чишки Львівського району Львівської області, врахувавши пропозиції постійної комісії з питань земельних відносин, природокористування та екології, керуючись ст. 144 Конституції України, пп. 34 п. 1 ст. 26 Закону України "Про місцеве самоврядування в Україні", ст.ст. 12, 40, 116, 118, 121, 122, 186-1 Земельного кодексу України, ст. 20 та п. 1 ст. 4-1 Закону України "Про державну реєстрацію речових прав на нерухоме майно та їх обтяжень" сесія Давидівської сільської ради

В И Р І Ш И Л А:

Надати гр. Шевчук Ярославі Григорівні дозвіл на розробку проекту землеустрою щодо відведення у власність земельної ділянки, орієнтовною площею 0,14 га для ведення особистого селянського господарства в с. Чишки Львівського району Львівської області;

Гр. Шевчук Ярославі Григорівні, погоджений у встановленому порядку проект землеустрою щодо відведення земельної ділянки у власність подати на розгляд та затвердження сесії Давидівської сільської ради;

Контроль за виконанням даного рішення покласти на голову постійної комісії з питань земельних відносин, природокористування та екології Кінаша М.Ю.



Володимир КЕРНИЦЬКИЙ